

Dénomination de voies

Pôles territoriaux et coordination opérationnelle de proximité
19-0400

Mesdames, Messieurs,

Les membres du Comité Consultatif de la Dénomination des Voies se sont réunis en séance à l'hôtel de Ville le 6 mai dernier. Ils ont émis un avis favorable concernant la dénomination de plusieurs noms des rues ou places, situées sur la commune de Toulouse. Il convient également de prendre en compte des modifications.

Je vous invite, par la présente délibération, à adopter leurs propositions.

QUARTIER SAINT-GEORGES – PLACE OCCITANE

L'allée piétonne située sur la place Occitane est sans dénomination officielle. Afin de la situer géographiquement, il convient de lui donner une appellation.

Je vous propose de lui donner la dénomination suivante :

**Allée Georgette RIVALS
Conseillère Municipale et Régionale, 1921-2018**

QUARTIER SAINT-PIERRE – RUE DE LA BOULE

La nouvelle école d'économie de Toulouse ouvrira très prochainement dans le quartier Saint-Pierre. Afin de déterminer l'adresse postale de ce bien, il convient de donner une appellation à la future esplanade qui desservira cet établissement.

Je vous propose de lui donner la dénomination suivante :

Esplanade de l'UNIVERSITÉ

QUARTIER COMPANS – BOULEVARD ARMAND DUPORTAL

La promenade située entre le boulevard Armand Duportal et le long des remparts est sans dénomination officielle. Afin de la situer géographiquement, il convient de lui donner une appellation.

Je vous propose de lui donner la dénomination suivante :

Promenade RAYMOND V, Comte de Toulouse, 1134-1194

QUARTIER SAINT-CYPRIEN – ALLEES CHARLES DE FITTE

La promenade piétonne située entre le Pont des Catalans et le jardin Raymond VI est sans dénomination officielle. Afin de la situer géographiquement, il convient de lui donner une appellation.

Je vous propose de lui donner la dénomination suivante :

Promenade du Docteur Charles ROSE, 1909-2013

QUARTIER CASSELARDIT – ZAC DE LA CARTOUCHERIE

L'urbanisation de la ZAC de la Cartoucherie s'accompagne de la mise en œuvre d'un dispositif d'infrastructures de desserte impliquant la création de nouvelles voies par la Société d'Économie Mixte OPPIDEA. Afin de définir les adresses postales, elle nous demande de dénommer les futures artères situées sur le plan joint.

Je vous propose de leur donner les dénominations suivantes :

Place de la CHARTE DES LIBERTÉS COMMUNALES

Allée Pierre BERTAUX, Compagnon de la Libération, 1907-1986

Rue Marie-Rose GINESTE, Résistante, Juste parmi les nations, 1911-2010

Rue André SAVÈS, Résistant, Mort en déportation, 1925-1945

Rue Roger SICRE, Résistant, Mort en déportation, 1922-1945

Rue Jean GUIMÉRA, Résistant, Mort en déportation, 1918-1944

QUARTIER RAMIER – AVENUE CAMILLE SOULA

Une artère située dans le secteur du Parc des Expositions et de la piscine Alfred Nakache est sans appellation. Elle permet de relier l'allée du Professeur Camille Soula au pont Pierre de Coubertin.

Je vous propose de lui donner la dénomination suivante :

Allée Jacques LACASSAGNE, Président de la foire de Toulouse, 1934-2006

QUARTIER SAINT-MICHEL – ALLEES JULES GUESDE

L'allée située au droit du quai des Savoirs entre les allées Jules Guesde et le jardin des Plantes est sans dénomination officielle. Afin de le situer géographiquement, il convient de lui donner une appellation.

Je vous propose de lui donner la dénomination suivante :

Allée MATILDA

QUARTIER MONTAUDRAN – AVENUE DE L'AÉRODROME DE MONTAUDRAN

Le rond-point situé sur l'avenue de l'Aérodrome de Montaudran au bout des jardins de la Ligne est sans appellation officielle.

Je vous propose de lui donner la dénomination suivante :

Rond-point des ENTOILEUSES DE MONTAUDRAN

QUARTIER SAINT-AGNE – JARDIN NIEL

Le jardin Niel a été rénové voici quelques années par la direction des Jardins et Espaces verts. Au sein de cet espace plusieurs cheminements sont sans appellation.

Je vous propose de leur donner les dénominations suivantes :

Allée Imad Ibn ZIATEN, 1981-2012

Allée Mohamed LEGOUAD, 1988-2012

Allée Abel CHENNOUF, 1986-2012

QUARTIER BONNEFOY – JARDIN EDMOND MICHELET

L'allée centrale du jardin Edmond Michelet (résistant déporté, ministre d'état) est sans appellation officielle. Afin de la situer géographiquement, il convient de lui donner une appellation.

Je vous propose de lui donner la dénomination suivante :
Allée MONSONEGO-SANDLER, Myriam, Gabriel, Arié et Jonathan

QUARTIER CROIX-DAURADE – RUE EDMOND ROSTAND

La société COGEDIM réalise une nouvelle résidence dénommée "Esprit Parc" à l'angle du chemin Virebent et de la rue Edmond Rostand. Cet ensemble immobilier sera desservi par deux nouvelles artères qu'il convient de dénommer.

Je vous propose de leur donner les dénominations suivantes :
Rue Élisabeth EIDENBENZ, Enseignante, Infirmière, Juste parmi les nations, 1913-2011

Rue Jeannette GUYOT, Résistante, 1919-2016

QUARTIER LALANDE – CHEMIN DU SÉMINAIRE

La promenade piétonne située entre le chemin et l'impasse du Séminaire est sans dénomination officielle. Afin de la situer géographiquement, il convient de lui donner une appellation.

Je vous propose de lui donner l'appellation suivante :
Allée Sœur SAINT-FRANÇOIS, dite Sœur Mitraillette, Résistante, 1899-1982

QUARTIER LES PRADETTES – RUE EDMOND HARAUCOURT

La promenade piétonne située entre la rue Edmond Haraucourt et la rue Ferdinand de Lesseps est sans dénomination officielle. Afin de la situer géographiquement, il convient de lui donner une appellation.

Je vous propose de lui donner l'appellation suivante :
Allée Mohamed Hadj LARADJI, Ancien Député, 1925-2008

QUARTIER BAGATELLE – RUE LOUIS VESTREPAIN

Un espace situé à l'angle des rues Louis Vestrepain et du Lot est sans dénomination officielle. Afin de la situer géographiquement, il convient de lui donner une appellation.

Je vous propose de lui donner l'appellation suivante :
Place Marina GINESTÀ, Journaliste Antifasciste, 1919-2014

QUARTIER REYNERIE

Une rue située entre l'avenue Winston Churchill et le groupe scolaire Simone Veil est sans dénomination officielle. Afin de la situer géographiquement, il convient de lui donner une appellation.

Je vous propose de lui donner la dénomination suivante :
Rue Oum KALTHOUM, Chanteuse Égyptienne, 1898-1975

QUARTIER GRAMONT – CHEMIN DE GABARDIE « PASSERELLES »

Toulouse Métropole aménage deux passerelles entre les communes de L'Union et de Toulouse. Elles sont situées dans le quartier Gramont au droit du chemin de Gabardie, proche du lac Saint-Caprais et sont limitrophes aux deux communes.

Les enfants du Conseil Municipal des Jeunes de la commune de L'Union souhaitent les baptiser :

Passerelle du LAC (proche du lac de Saint-Caprais) et **Passerelle des CHAMPS**.

Je vous propose d'accepter ce choix.

Vu l'avis favorable du Comité Consultatif de la Dénominations des Voies en date du 6 mai 2019,

Article unique : Le Conseil Municipal adopte les dispositions énoncées ci-dessus.

Délibération du Conseil Municipal
publiée par affichage en Mairie le 20/06/2019
reçue à la Préfecture le 20/06/2019
publiée au RAA le

**LES CONCLUSIONS DU RAPPORT SONT ADOPTÉES
POUR EXTRAIT CONFORME
LE MAIRE,
Pour le Maire,
L'Adjoint Délégué**

Jean-Michel LATTES

Séance du vendredi 14 juin 2019

1.1 – Dénomination de voies - 19-0400

Pôles territoriaux et coordination opérationnelle de proximité - -

01

Le Conseil Municipal, régulièrement convoqué le 07 juin 2019, s'est réuni dans le lieu habituel de ses séances.

- **Présents :** Jean-Luc MOUDENC Maire, Président

Jean-Michel LATTES, Laurence ARRIBAGE, Daniel ROUGE, Marion LALANE de LAUBADERE, Sacha BRIAND, Annette LAIGNEAU, Francis GRASS, Ollivier ARSAC, Laurence KATZENMAYER, François CHOLLET, Hélène COSTES-DANDURAND, Djillali LAHIANI, Marie-Jeanne FOUQUE, Franck BIASOTTO, Françoise RONCATO, Marthe MARTI, Pierre TRAUTMANN, Sylvie ROUILLON VALDIGUIE, Christophe ALVES, Marie-Pierre CHAUMETTE, Pierre ESPLUGAS-LABATUT, Marie-Hélène MAYEUX-BOUCHARD, Bertrand SERP, Christine ESCOULAN, Jacqueline WINNEPENNINCKX-KIESER, Roger ATSARIAS, Marie DEQUE, Ghislaine DELMOND, Nicole MIQUEL-BELAUD, Brigitte MICOULEAU, Aviv ZONABEND, Martine SUSSET, Catherine BLANC, Elisabeth TOUTUT-PICARD, Jean-Louis REULAND, Jean-Luc LAGLEIZE, Jean-Claude DARDELET, Florie LACROIX, Henri de LAGOUTINE, Jean-Baptiste de SCORRAILLE, Laurent LESGOURGUES, Evelyne NGBANDA OTTO, Samir HAJJE, Frédéric BRASILES, Romuald PAGNUCCO, Julie ESCUDIER, Dorothée NAON, Sophia BELKACEM - GONZALEZ DE CANALES, Emilion ESNAULT, Maxime BOYER, Charlotte BOUDARD, Pierre COHEN, Gisèle VERNIOL, Monique DURRIEU, Claude TOUCHEFEU, Michèle BLEUSE, Pierre LACAZE, François BRIANÇON, Isabelle HARDY, Régis GODEC, Cécile RAMOS, Antoine MAURICE, Romain CUJIVES, Jean-Marc BARES-CRESCENCE

- **Empêchés d'assister à la séance et ont donné pouvoir :**

Jean-Jacques BOLZAN a donné pouvoir à Christine ESCOULAN, Martine CROQUETTE a donné pouvoir à Pierre LACAZE, Joël CARREIRAS a donné pouvoir à François BRIANÇON, Vincentella de COMARMOND a donné pouvoir à Isabelle HARDY

- **Empêchés d'assister temporairement à la séance et ont donné pouvoir :**

Jean-Luc LAGLEIZE à partir du dossier 4.1, Dorothée NAON à partir du dossier 6.12, Gisèle VERNIOL à partir du dossier 8.1, Laurence ARRIBAGE du dossier 5.1 au dossier 5.11, Sacha BRIAND du dossier 7.10 au dossier 27.4, Elisabeth TOUTUT-PICARD du dossier 4.1 au dossier 28.1, Frédéric BRASILES du dossier 1.1 au dossier 4.3, Sophia BELKACEM - GONZALEZ DE CANALES du dossier 5.1 au dossier 5.11 et à partir du dossier 41.1, Cécile RAMOS du dossier 1.1 au dossier 5.13

- **Empêchés d'assister temporairement à la séance sans donner pouvoir :**

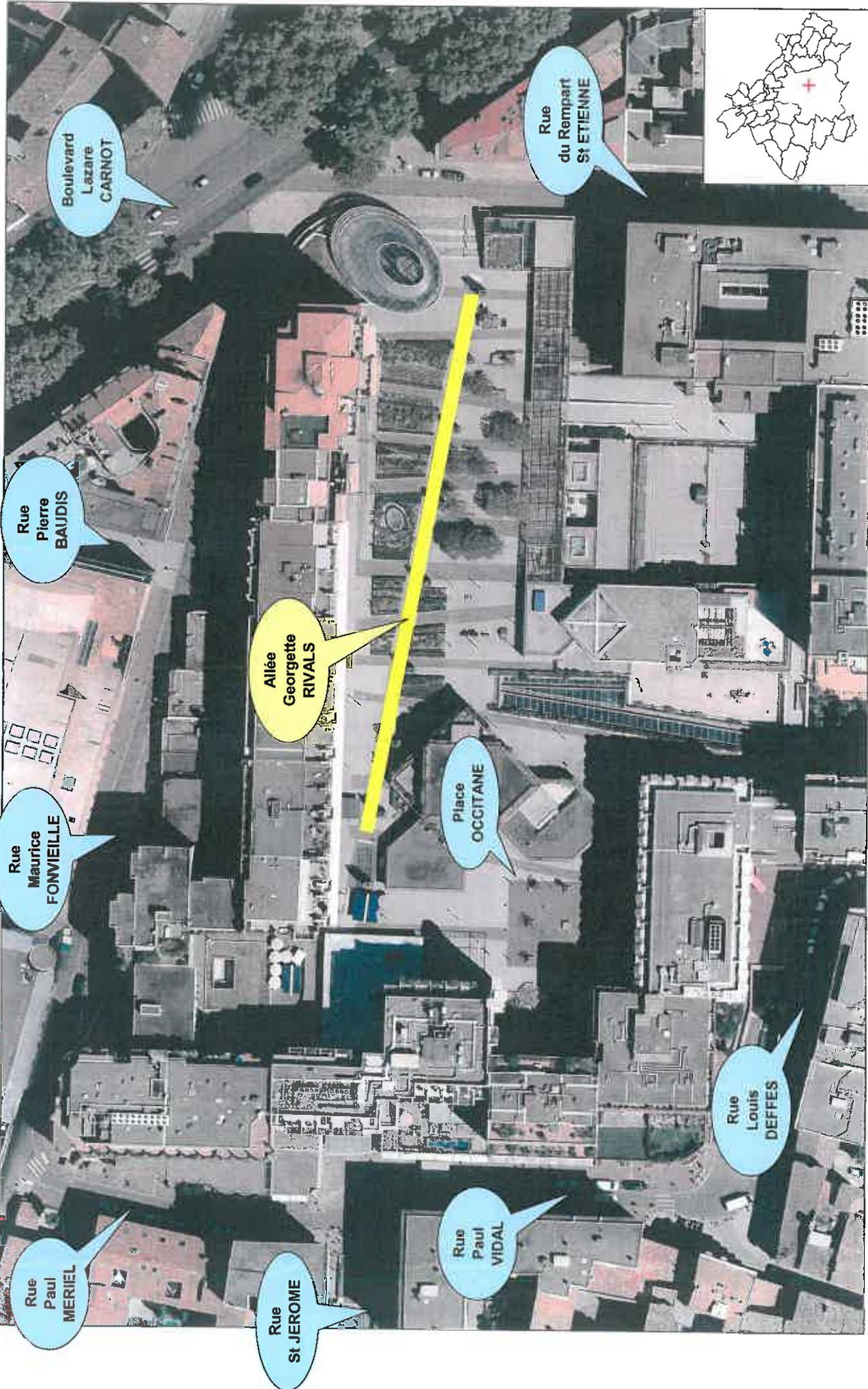
Aviv ZONABEND à partir du dossier 4.1, Romuald PAGNUCCO du dossier 4.1 au dossier 5.13

Secrétaire de séance : Charlotte BOUDARD.

Résultat du vote :

Adopté à l'unanimité

QUARTIER SAINT-GEORGES - PLACE OCCITANE



Rue Paul MERIJEL

Rue St JEROME

Rue Maurice FONVIELLE

Rue Pierre BAUDIS

Allée Georgette RIVALS

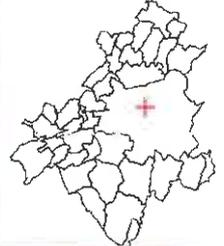
Rue Paul VIDAL

Place OCCITANE

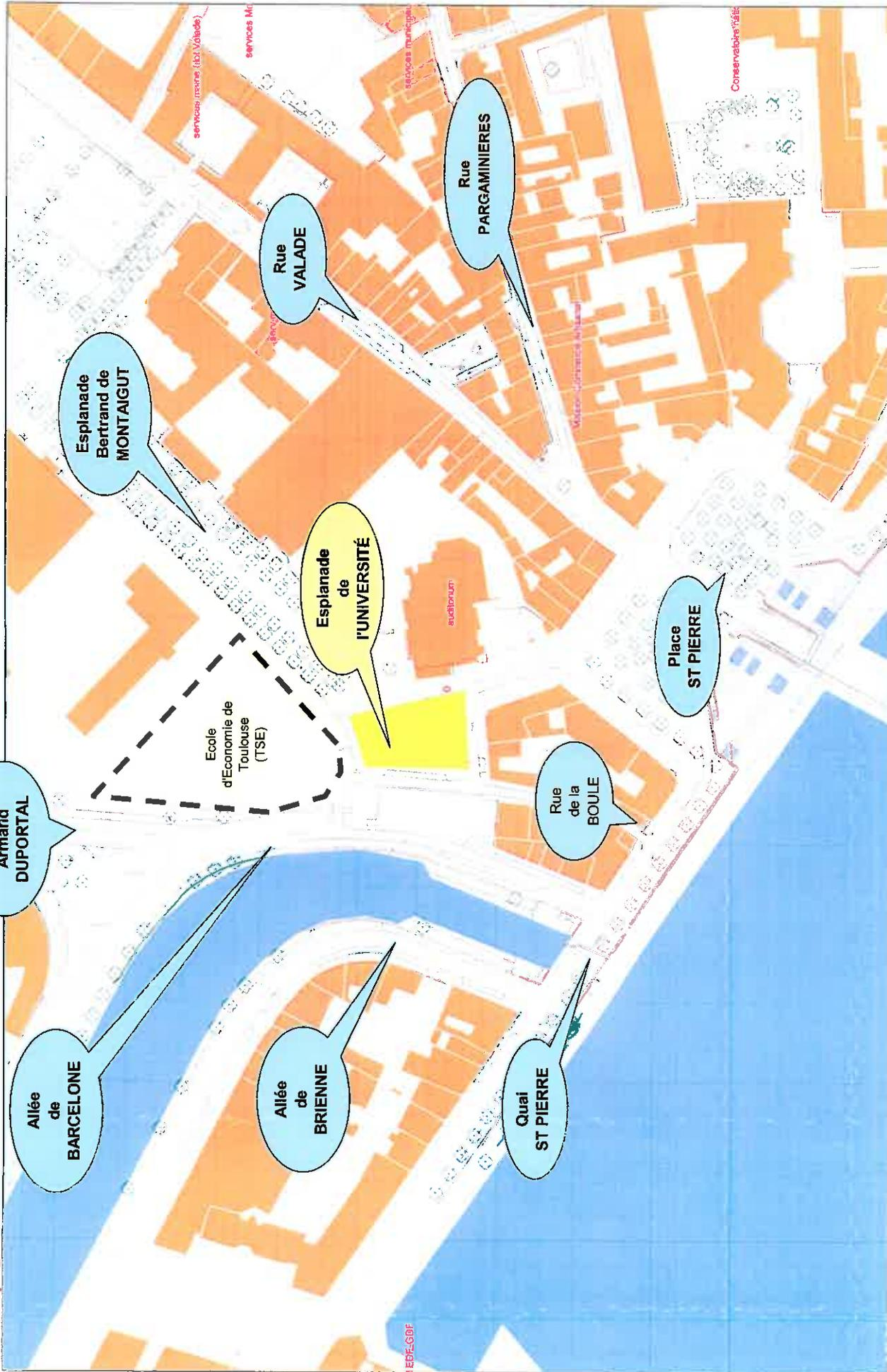
Rue Louis DEFFES

Rue du Rempart St ETIENNE

Boulevard Lazare CARNOT



QUARTIER SAINT-PIERRE - RUE DE LA BOULE



Allée de BARCELONE

Allée de BRIENNE

Quai ST PIERRE

Boulevard Armand DUPORTAL

Esplanade Bertrand de MONTAIGUT

Rue VALADE

Esplanade de l'UNIVERSITÉ

Rue PARGAMINIÈRES

Rue de la BOULE

Place ST PIERRE

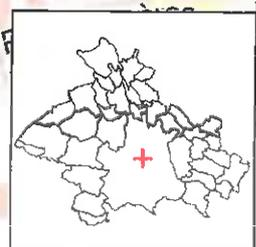
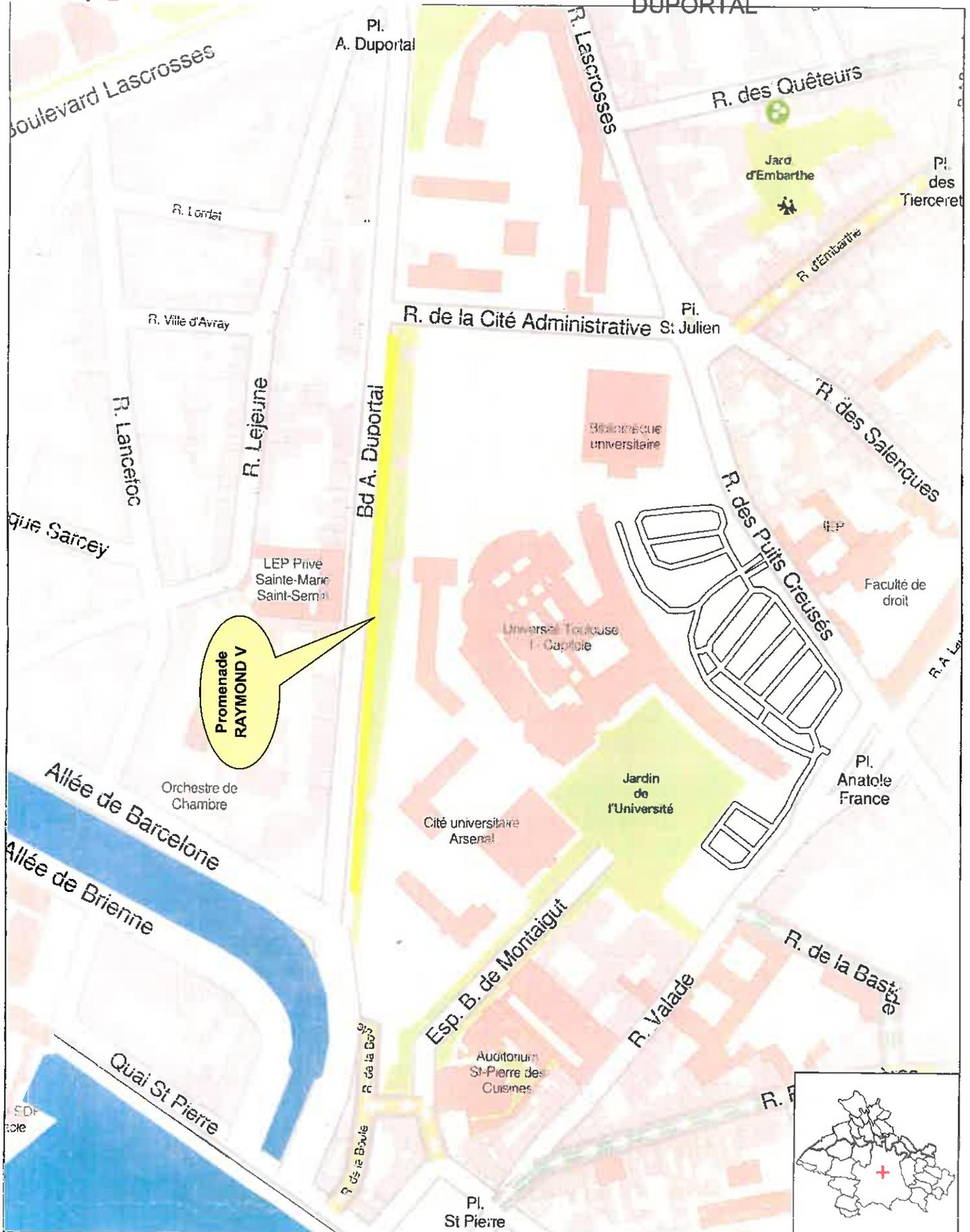
services (usine (ab. Valade))
services municipaux

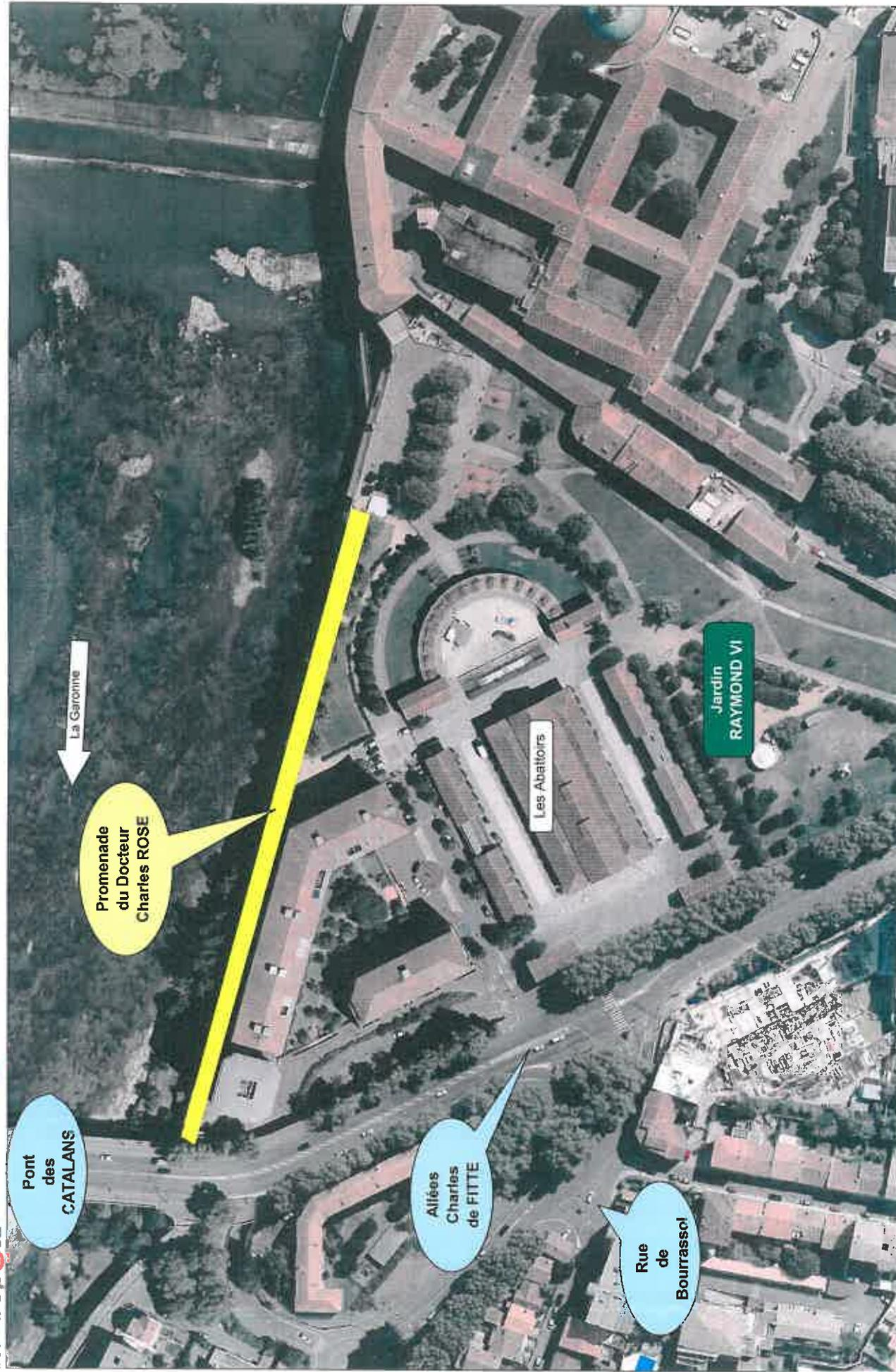
auditorium

Conservatoire

EDF-GDF

QUARTIER COMPANS - BD ARMAND DUPORTAL





Pont
des
CATALANS

Promenade
du Docteur
Charles ROSE

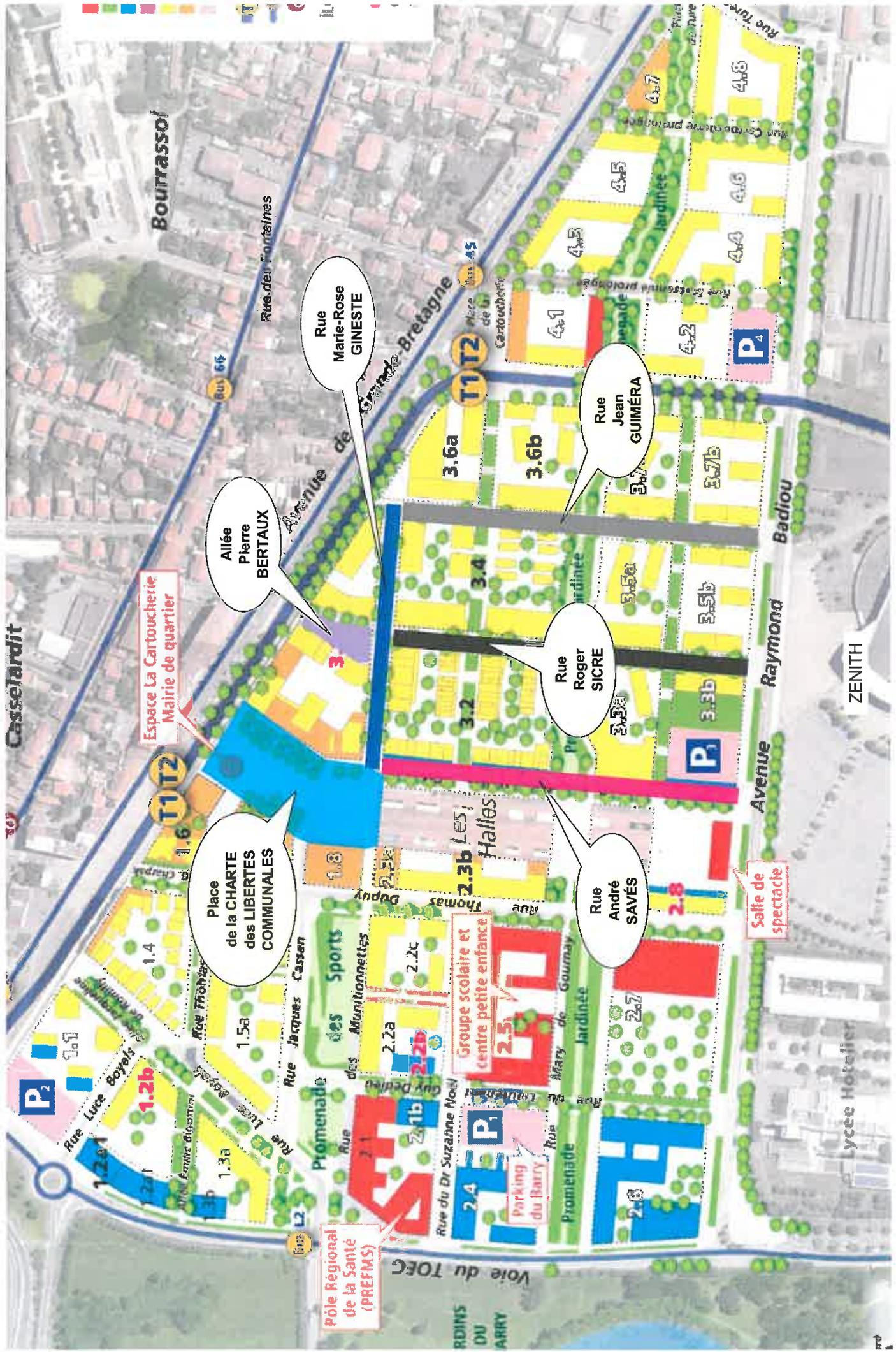
Allées
Charles
de FITTE

Rue
de
Bourrassol

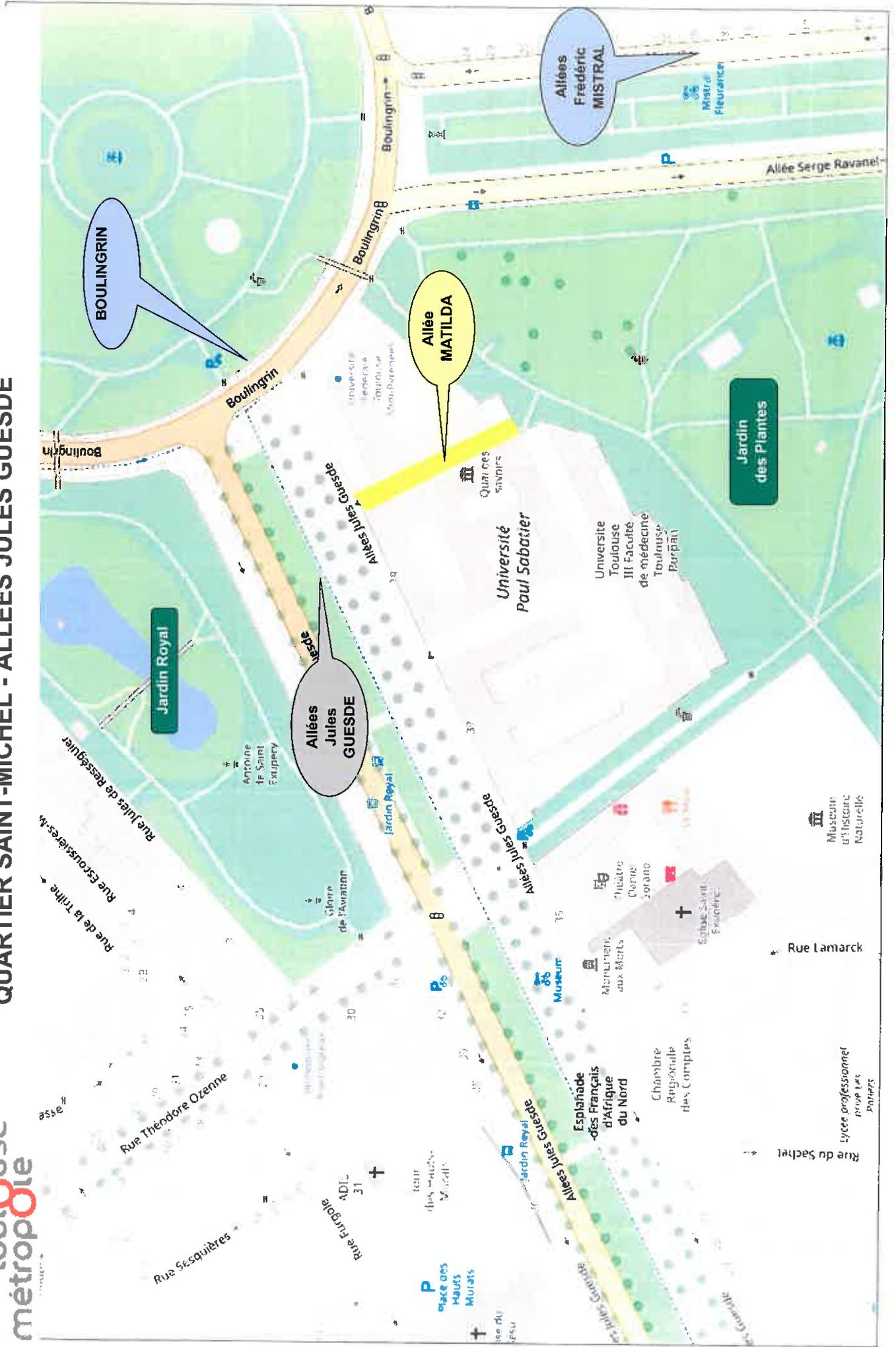
Les Abattoirs

Jardin
RAYMOND VI

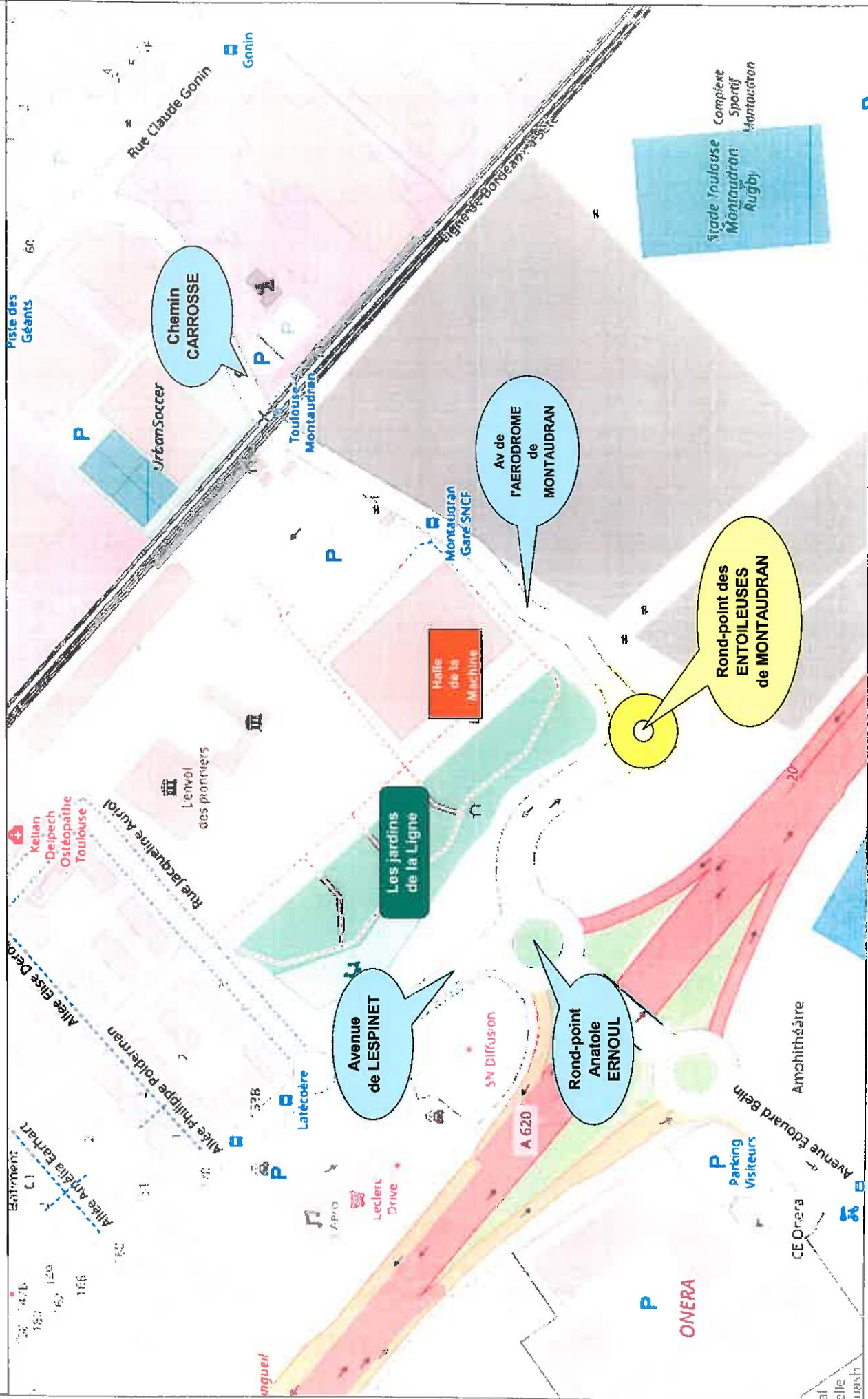
La Garonne



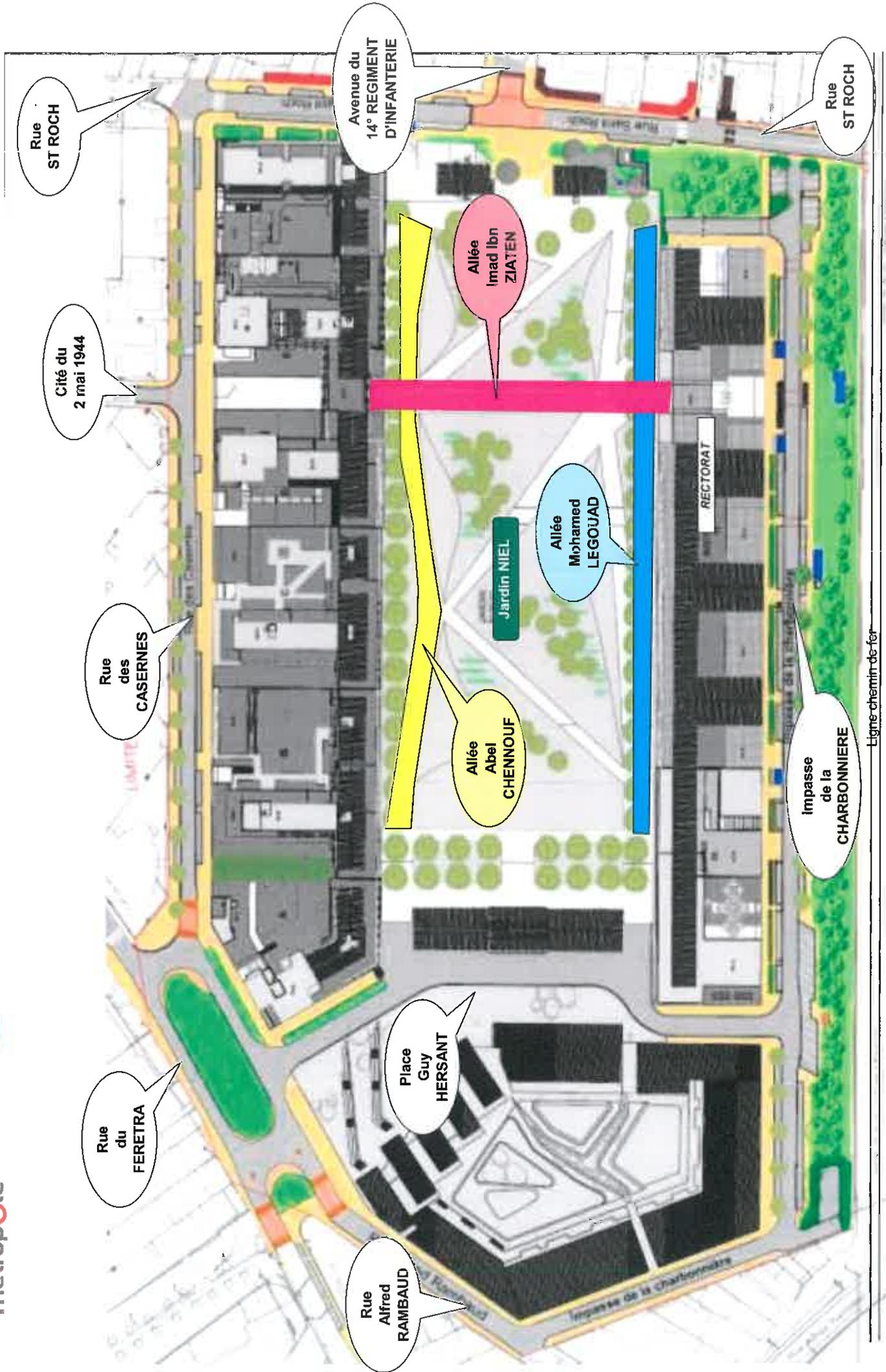
QUARTIER SAINT-MICHEL - ALLEES JULES GUESDE



QUARTIER MONTAUDRAN - AVENUE DE L'AERODROME DE MONTAUDRAN



QUARTIER SAINT-AGNE - JARDIN NIEL



Rue ST ROCH

Cité du 2 mai 1944

Rue des CASERNES

Rue du FERETRA

Rue Alfred RAMBAUD

Place Guy HERSANT

Avenue du 14^e REGIMENT D'INFANTERIE

Rue ST ROCH

Allée Abel CHENNOUF

Allée Imad Ibn ZIATEN

Allée Mohamed LEGOUAD

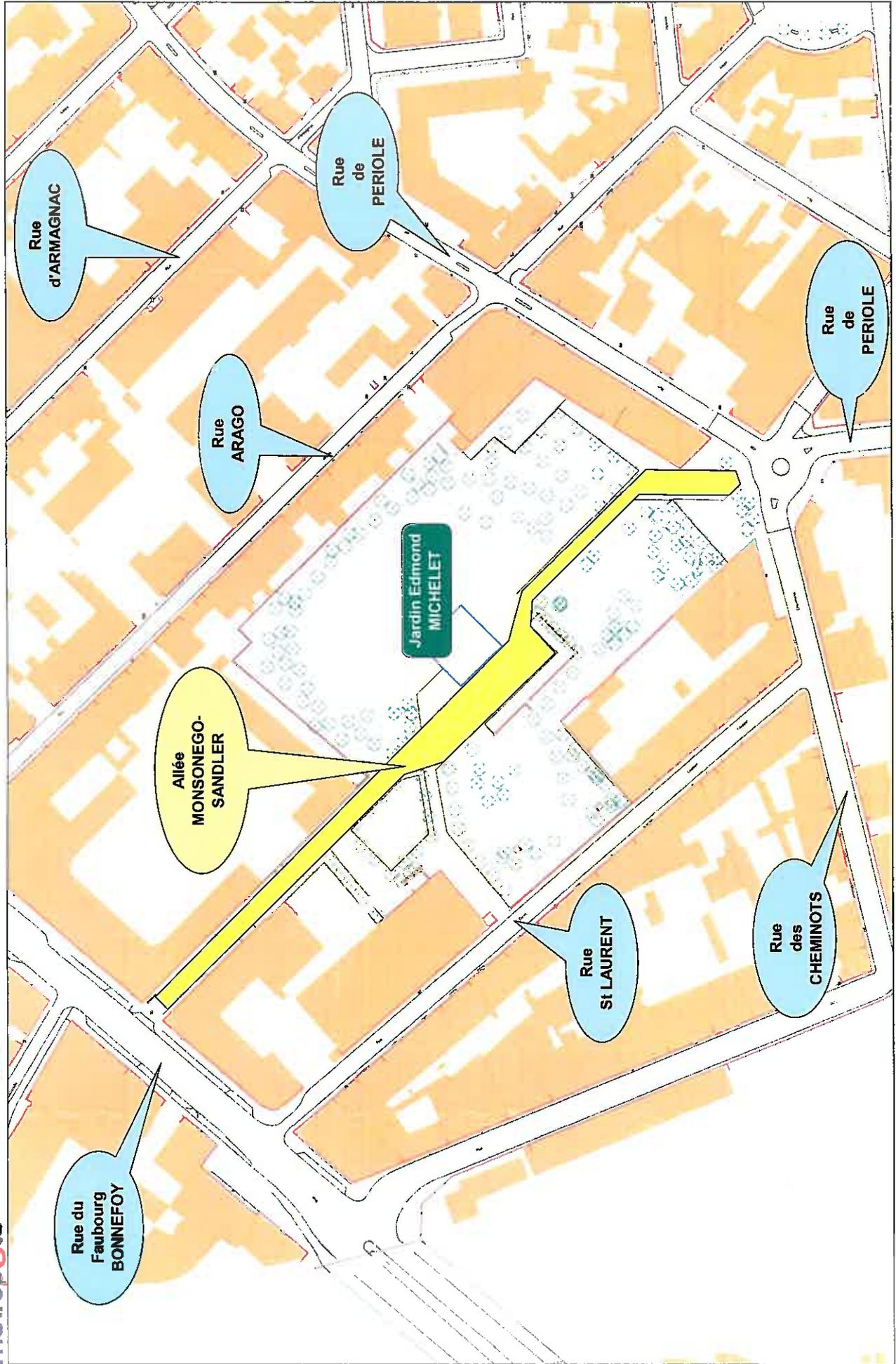
Jardin NIEL

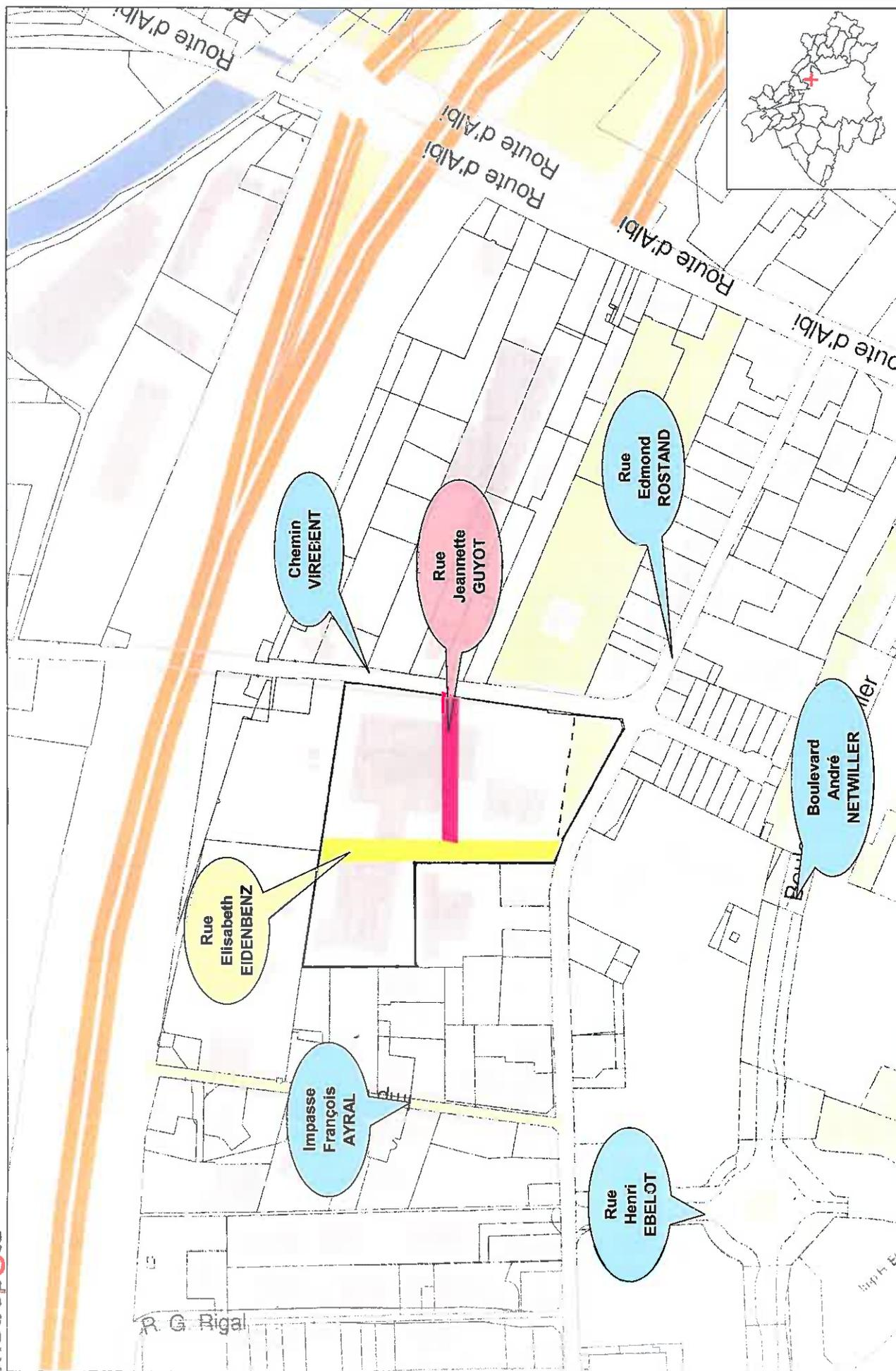
Impasse de la CHARBONNIERE

RECTORAT

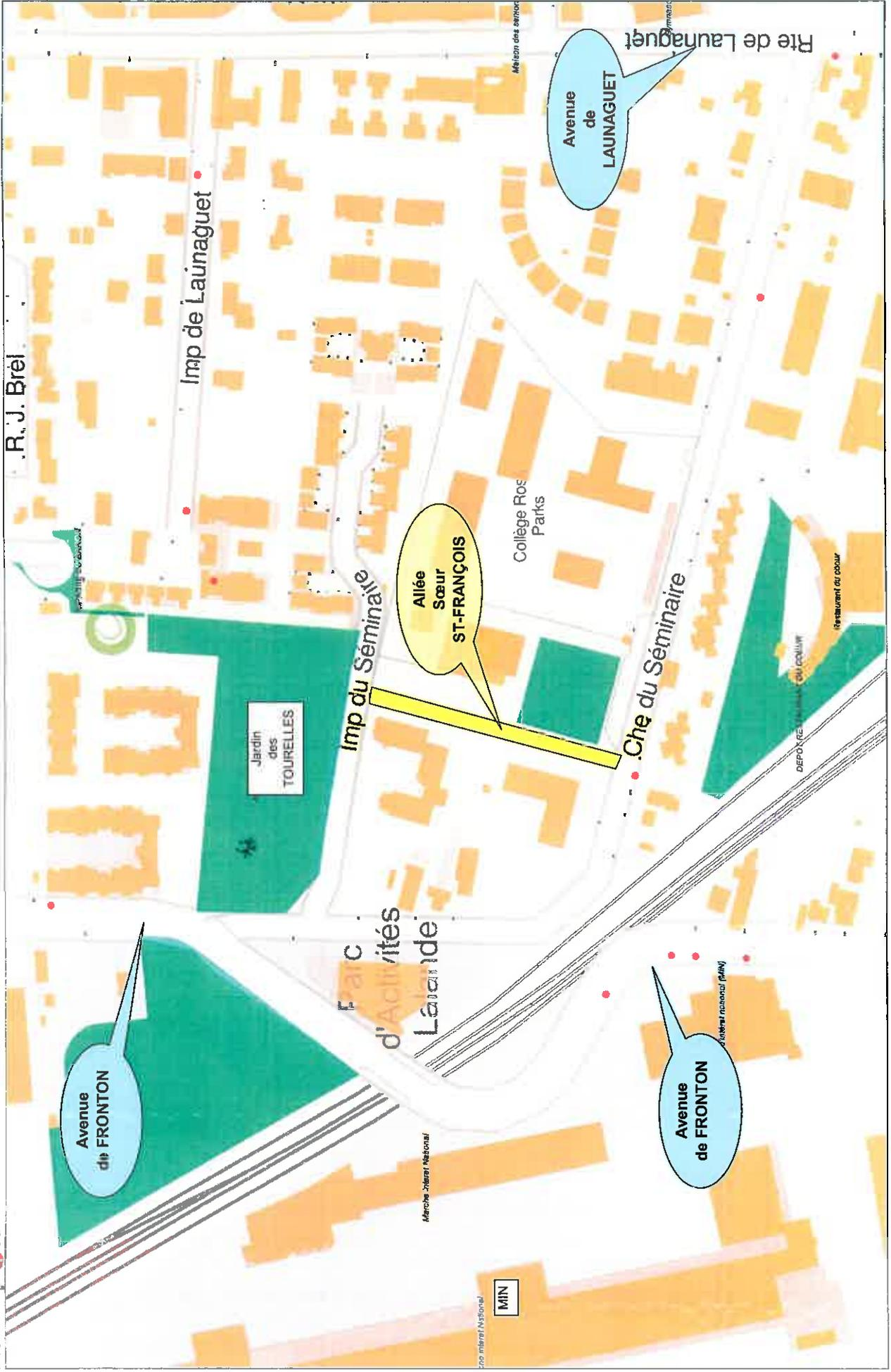
Ligne chemin-de-fer

QUARTIER BONNEFOY - JARDIN EDMOND MICHELET

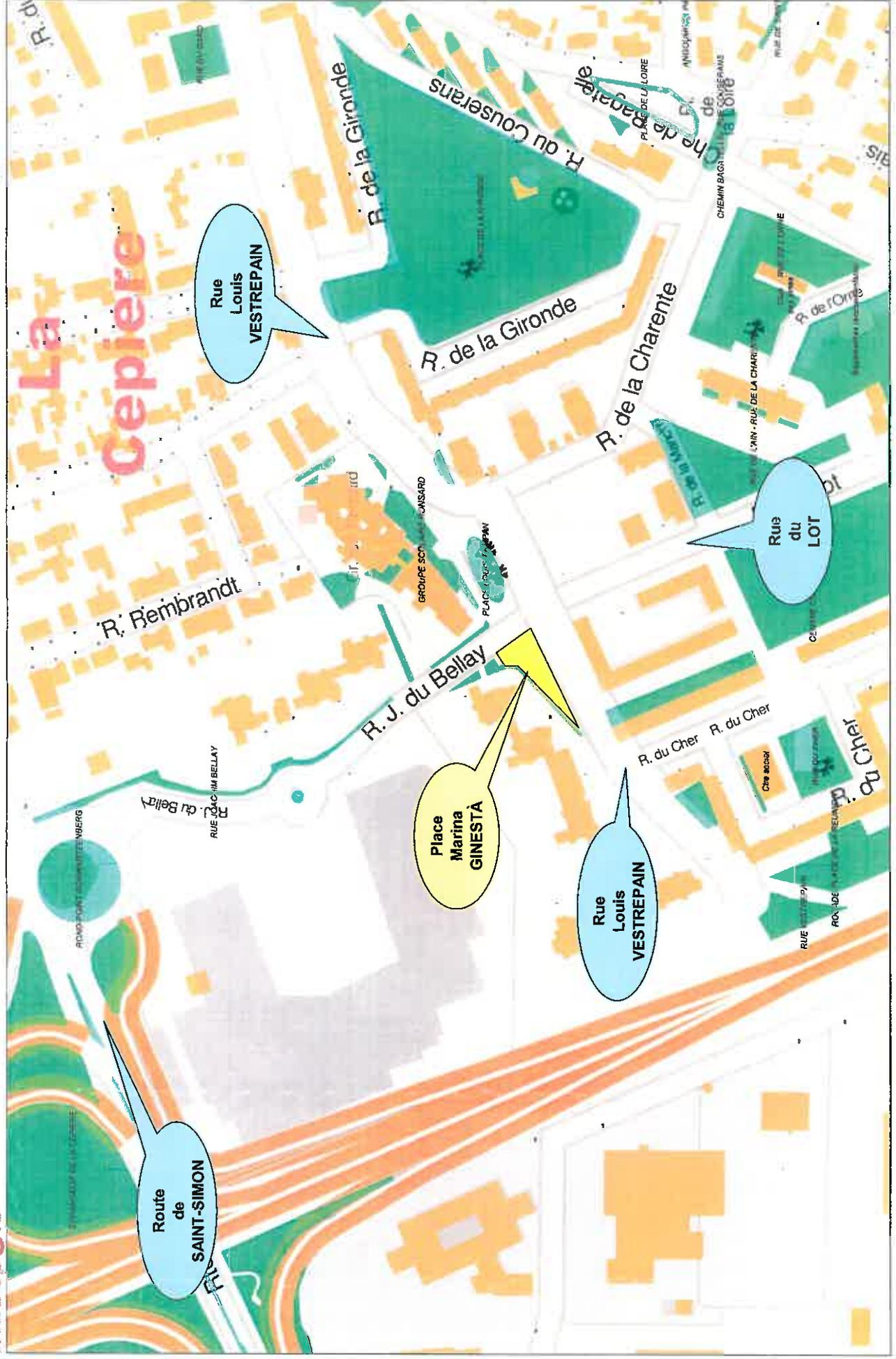




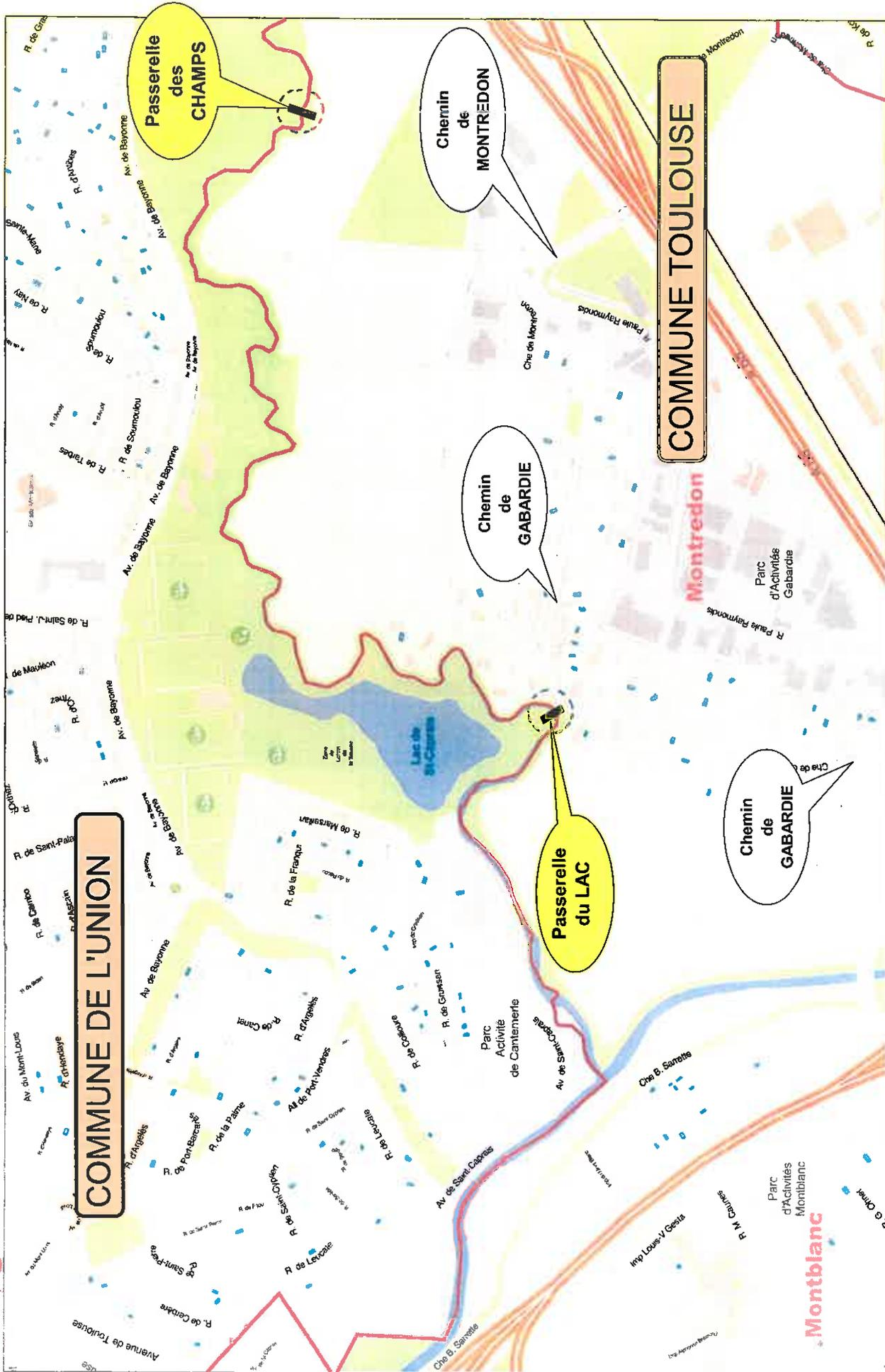
QUARTIER LANDE - CHEMIN DU SEMINAIRE



QUARTIER BAGATELLE - RUE LOUIS VESTREPAIN



QUARTIER GRAMONT - CHEMIN DE GABARDIE



COMMUNE DE L'UNION

COMMUNE TOULOUSE

Passerelle des CHAMPS

Chemin de MONTREDON

Chemin de GABARDIE

Passerelle du LAC

Chemin de GABARDIE

Montblanc

Montredon